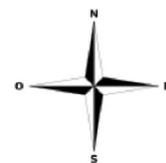
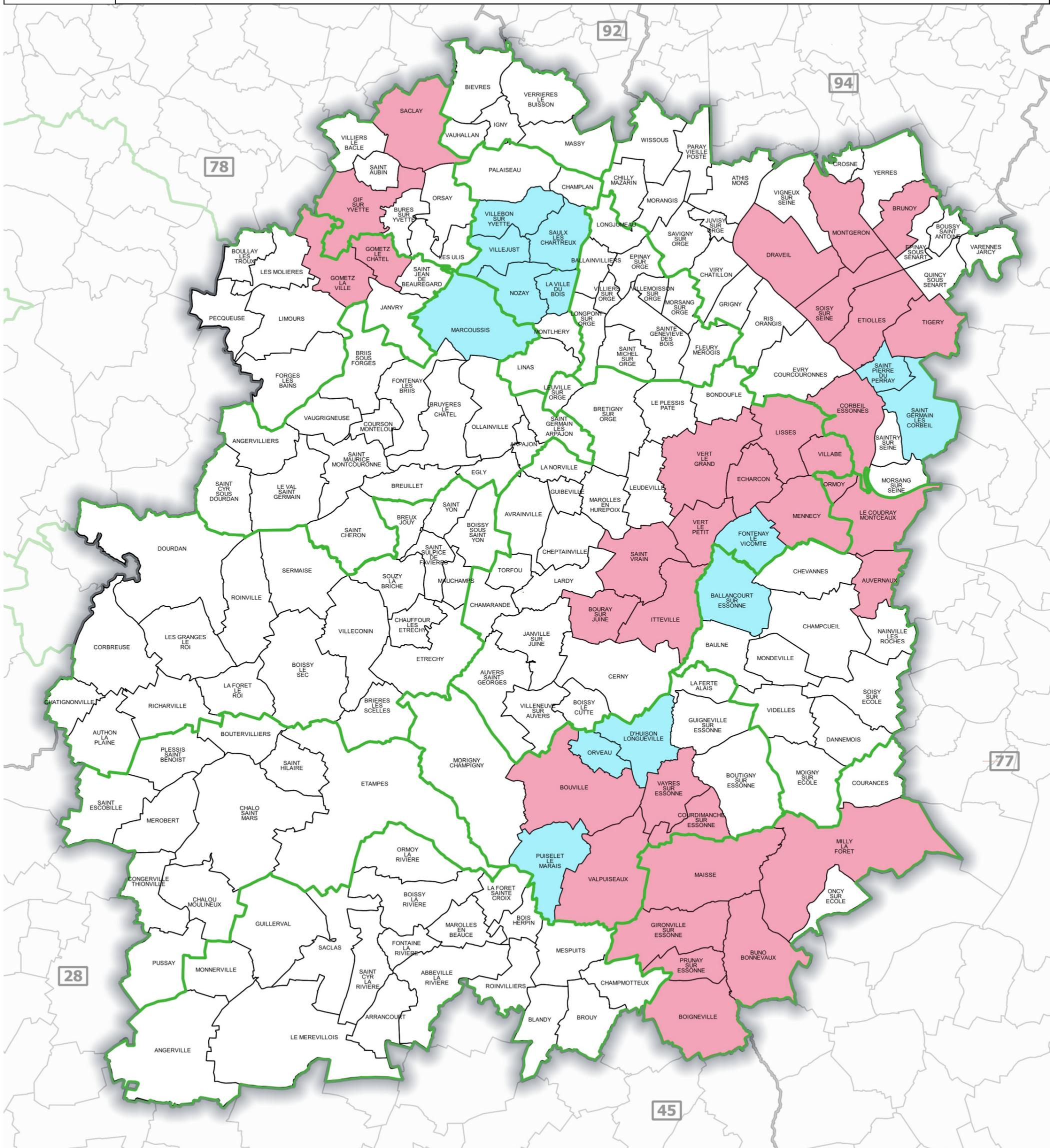



LOCALISATION DES "POINTS NOIRS" SANGLIERS



PRÉFET DE L'ESSONNE



Réalisé le 23/12/2019
Par : DDT91/STP/BCT/SIG
Source : © IGN BD CARTO / DDT91-SE
Classement :16_Nature_Biodiversité_Paysage
Tous droits de reproduction réservés



- Limite départementale
- Limite communale
- Unité de gestion cynégétique
- Communes "points noirs"
- Communes en "zone de vigilance"